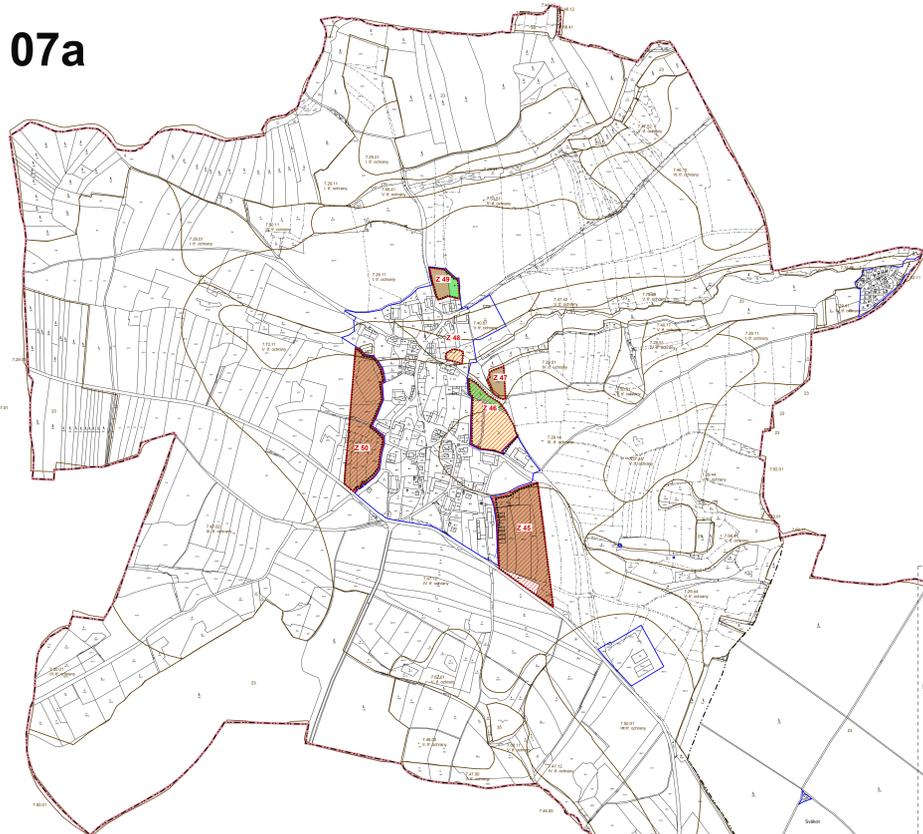


07a

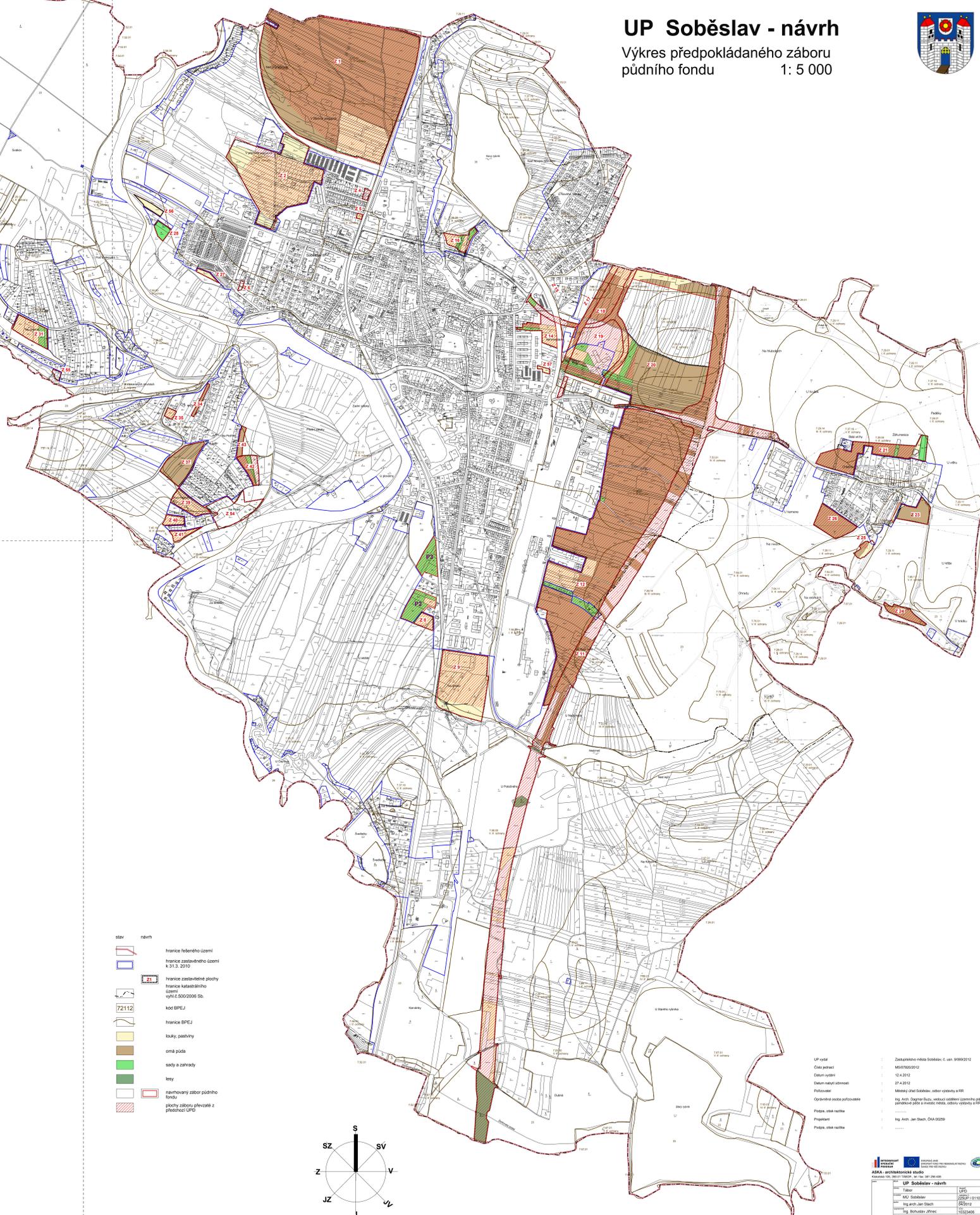


Výkres předpokládaného záboru půdního fondu 1: 5 000

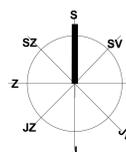


UP Soběslav - návrh

Výkres předpokládaného záboru půdního fondu 1: 5 000



- | | | |
|------|---------------------------------------|--------------------------------------|
| stav | návrh | |
| | hranice federálního území | |
| | hranice zastavěného území k 31.3.2010 | |
| | hranice zastavěné plochy | |
| | hranice katastrálního území | vyhl.č.500/2006 Sb. |
| | 72112 | kód BPEJ |
| | | hranice BPEJ |
| | | louky, pastviny |
| | | orná půda |
| | | sady a zahrady |
| | | lesy |
| | | návrhovaný zábor půdního fondu |
| | | plochy záboru převzaté z plochův ÚPÚ |



ÚP vyhl. MěÚ 17/2012
 Datum vyhl. 12.4.2012
 Datum návrhu územního plánu 27.4.2012
 Příloha: Městský úřad Soběslav, odbor územní a úř.
 Opatření: Opatření č. 1/2012
 Projevitel: Město Soběslav
 Projektant: Ing. Arch. Jan Šaňh, OIA 02259
 Projevitel: Město Soběslav

ASKA architektonické studio		ÚP Soběslav - návrh	
Tabulka	ÚP Soběslav	ÚPÚ	ÚPÚ
Ing. Arch. Jan Šaňh	2012	2012	2012
Ing. Bohumír Štenc	2012	2012	2012
Výkres předpokládaného záboru půdního fondu		7	